

Pampelonne, 15 mars 2018

COPIL

Site Natura 2000 « Vallée du Viaur » (FR 7301631)















Ordre du jour



Site Natura 2000 FR7301631 – Vallée du VIAUR

- ❖ Rappel sur le site Natura 2000
 - Son patrimoine naturel
 - Les enjeux, objectifs et moyens
- ❖ Bilan de l'animation 2017
- ❖ Proposition d'animation 2018-2019
- ❖ Questions diverses



Caloptéryx occitan

2

Site Natura 2000 FR7301631 – Vallée du VIAUR

Logo: rural concept bureau d'études - ingénierie

Ordre du jour

- ❖ Rappel sur le site Natura 2000
 - Son patrimoine naturel
 - Les enjeux, objectifs et moyens
- ❖ Bilan de l'animation 2017
- ❖ Proposition d'animation 2018-2019
- ❖ Questions diverses



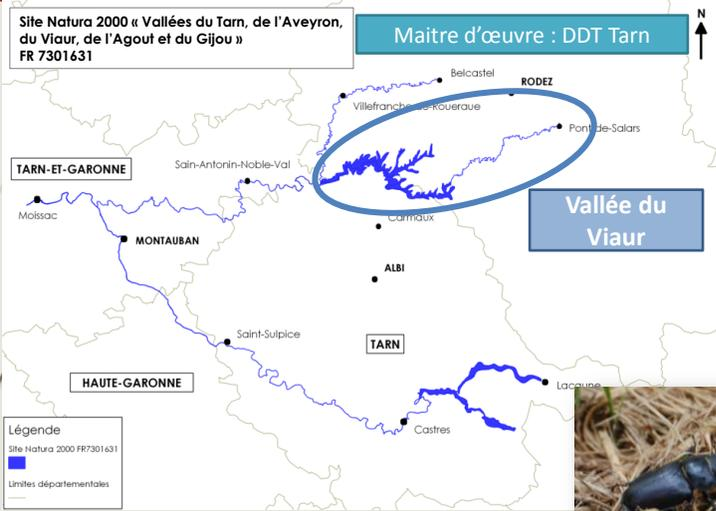
Calopteryx occitan

3

Site Natura 2000 « Vallées du Tarn, de l'Aveyron, du Viaur, de l'Agout et du Gijou »
FR 7301631

Maitre d'œuvre : DDT Tarn

Fiche d'identité



Vallée du Viaur

Légende
Site Natura 2000 FR7301631
Limites départementales



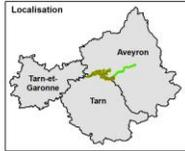
Lucane cerf-volant

4



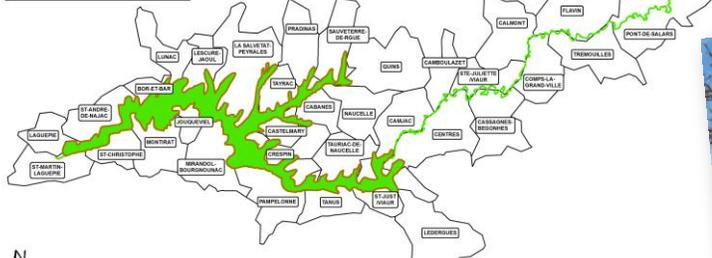

Fiche d'identité

Localisation



Vallée du Viar
9316 ha
133 km cours d'eau





Légende

- Secteur "Vallée du Viar" du site FR7301631
- Périmètre du PAEC "Vallée du Viar"
- Communes concernées

0 5 10 Kilomètres

rural concept
bureau d'études - ingénierie
Réalisation Rural Concept - Novembre 2016
Données BD Cartho IGN1899

- ❖ Aveyron (26 communes), Tarn (7) et Tarn et Garonne (1)
- ❖ 9316 ha, longueur de la rivière Viar incluse : 132.5 km

5




Historique

1998 : Proposition SIC

2007 : Arrêté de désignation

2013 : Enregistrement SIC
et début de l'élaboration du DOCOB
(Rural Concept, AGERIN, LPO 12, ECCEL)

2015 : Validation docob en COPIL (mars)

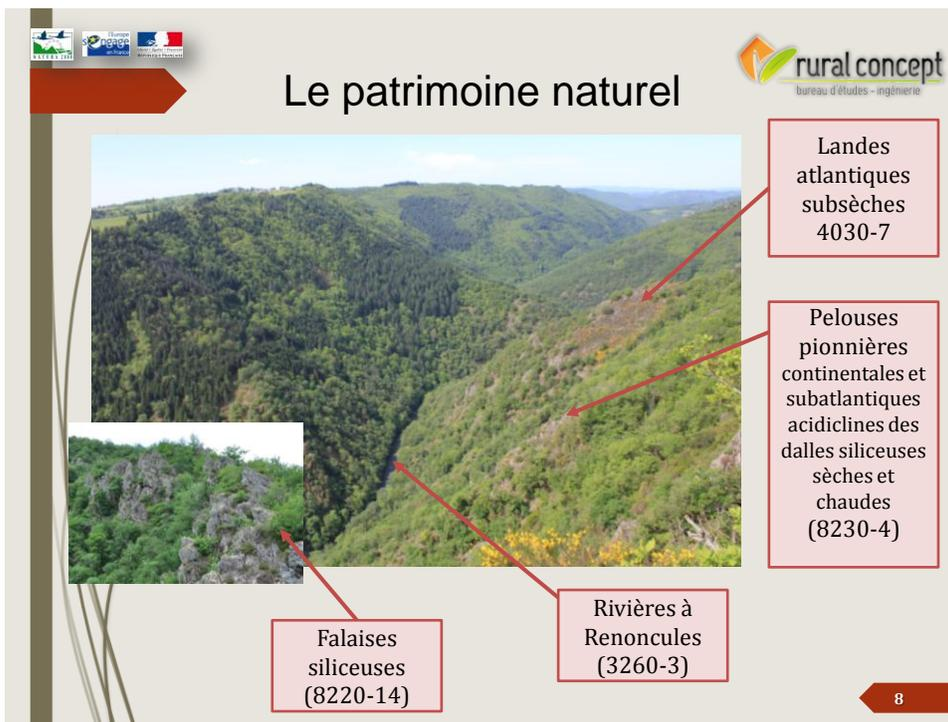
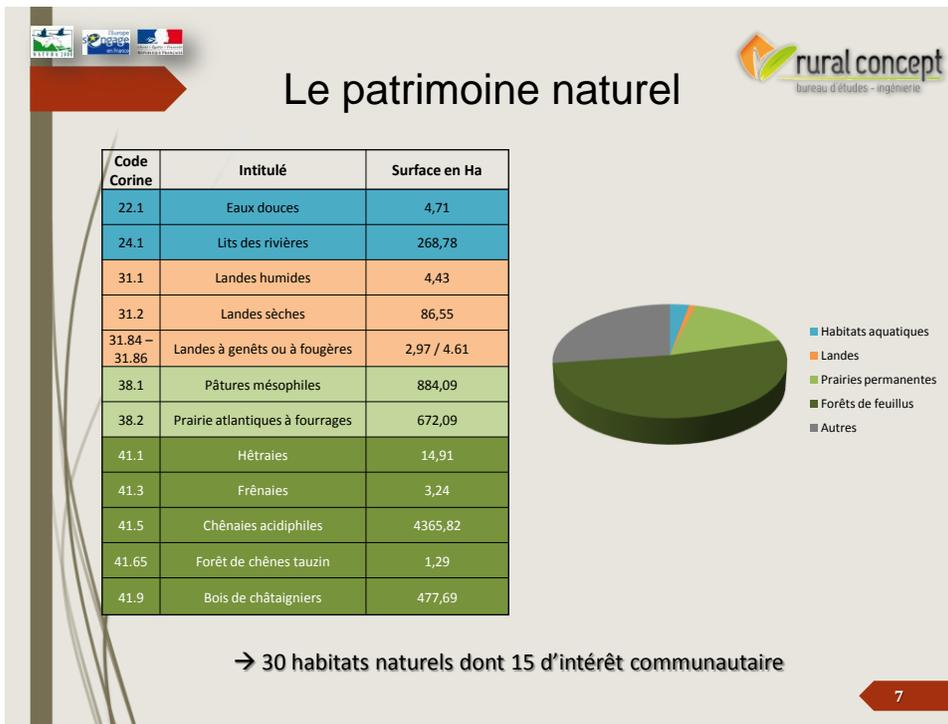
2016 : Approbation par arrêté préfectoral (mai)
+ lancement de l'appel d'offre pour l'animation
+ **Juillet : début de l'animation Viar**
+ **Octobre : 1^{er} COPIL pour l'animation du site**

2017 : Fin mars : bilan de l'animation 2016 - 2017
+ Avril : début de l'animation 2017 - 2018

Aujourd'hui : 2^{ème} COPIL pour l'animation du site



6



Le patrimoine naturel

**Aulnaie
Frênaie
de rivières
(91E0-6)
Des petits
ruisseaux
(91E0-8)**

**Bidention des
rivières et
Chenopodium
rubri
(3270-1)**

**Rivière à
Renoncules
(3260)**

**Mégaphorbiaies
(6430)**

9

Le patrimoine naturel

**Prairie fauchées
mésophiles
(6510-3)**

**Végétation des
lisières
forestières
(6430)**

**Formations
herbeuses à
Nardus
(6230)**

**Prairies maigres de
fauche de basse
altitudes (6510-5)**

10



Le patrimoine naturel

18 espèces de faune d'Intérêt communautaire

- Gomphe de Graslin, Cordulie splendide, Cordulie à corps fin, Agrion de Mercure
- Moule perlière
- Ecrevisse à pattes blanches
- Chabot commun, Lamproie de Planer, Sofie (Toxostome)
- Loutre d'Europe
- Petit et Grand Rhinolophe, Murin de Bechstein, Barbastelle d'Europe, Murin à oreilles échanquées
- Lucane cerf volant, Grand capricorne,
- Ecaille chinée

11



Le patrimoine naturel



12

Le patrimoine naturel



Ecrevisse à patte blanche



© C. Decaux

Mulette perlière



© C. Decaux

Cordulie splendide



© A. Pujol

Loutre



© C. Cordelier

Gomphe de Graslin



13

Le patrimoine naturel



Agrion de Mercure



Grand capricorne



Lucane cerf-volant



14



Enjeux, Objectifs, Actions



RESEAU NATURA 2000
DOCUMENT DE SYNTHÈSE
Zone spéciale de conservation
VALLÉES DU TARN, DE L'AVIRON, DU VIAUR
DE L'AGOUT ET DU GRADU
FR7301631
SCHEMATISME 4 VALLÉE DU VIAUR
Département de l'Aveyron
du Centre-Occident et du Sud

DOCOB (validé en COPIL 03/2015 ; arrêté préfectoral 02/2016)

Enjeux

- Préservation des **espèces** et des **habitats** d'IC
- Bon fonctionnement de la **mosaïque agricole et pastorale** favorable à la biodiversité
- **Trame verte et bleue** fonctionnelle
- **Compatibilité** des **usages** et des **projets d'aménagement** avec la préservation et la valorisation du site
- Bon fonctionnement et préservation de la biodiversité de la **rivière Viaur et de ses affluents**

Objectifs

Préserver, Conserver (Espèces, Habitats)

Améliorer, Restaurer (Ressource en eau, réseau hydrographique, TVB, fonctionnalités écologiques, etc.)

Connaître et Faire connaître

Moyens : 22 fiches actions

Contrats agricoles, forestiers, 'nini'

Assistances techniques, veilles

Partenariat, Mutualisation

Connaissances

Communication

15



Ordre du jour

Site Natura 2000 FR7301631 – Vallée du VIAUR

- ❖ Rappel sur le site Natura 2000
 - Son patrimoine naturel
 - Les enjeux, objectifs et moyens
- ❖ Bilan de l'animation 2017
- ❖ Proposition d'animation 2018-2019
- ❖ Questions diverses



Caloptéryx occitan

16

 **rural concept**
bureau d'études - ingénierie

Bilan des actions menées

Animation des contrats Natura 2000 ni-ni et forestiers
Période d'animation 2016-2017:

- **Pré-repérage cartographique**


Action du DOCOB	Actions prévues par les contrats forestiers (F) ou « ni-ni » (N)
A2 – Réouverture de milieux en voie de fermeture	N01Pi - Chantier lourd de restauration de milieux ouverts par débroussaillage N02Pi - Restauration des milieux ouverts par un brûlage dirigé N03Pi - Equipements pastoraux dans le cadre d'un projet de génie écologique N03Ri - Gestion pastorale d'entretien des milieux ouverts dans le cadre d'un projet de génie écologique N04R - Gestion par une fauche d'entretien des milieux ouverts N05R - Chantier d'entretien des milieux ouverts par girobroyage ou débroussaillage léger
A3 – Restauration / Maintien de haies / alignements d'arbres	N06Pi - Réhabilitation ou plantation de haies, d'alignements d'arbres, d'arbres isolés, de vergers ou de bosquets N06R - Chantier d'entretien de haies, d'alignements d'arbres, d'arbres isolés, de bosquets ou de vergers
A4 – Maintien d'arbres sénescents/morts et à cavités	N06Pi - Réhabilitation ou plantation de haies, d'alignements d'arbres, d'arbres isolés, de vergers ou de bosquets N06R - Chantier d'entretien de haies, d'alignements d'arbres, d'arbres isolés, de bosquets ou de vergers F12i - Dispositif favorisant le développement de bois sénescents

 **rural concept**
bureau d'études - ingénierie

Bilan des actions menées

Animation des contrats Natura 2000 ni-ni et forestiers
Période d'animation 2017-2018:

- **Accueil d'une stagiaire sur cette thématique :**
 - Syrina Tallaron (L. pro « Gestion et Animation des Espaces Montagnards et Pastoraux »)
 - Avril à Septembre 2017



Mémoire de Licence Professionnelle
"Gestion et Animation des Espaces Montagnards et Pastoraux"
Promotion 2016-2017

Etude préalable à la mise en place
de contrats Natura 2000,
sur le site "Vallée du Viaur"

Syrina TALLARON
Tuteur pédagogique: Gérard Bérame Tuteur de stage: Mariken Boutin
Soutenance le 18 septembre 2017

 UNIVERSITÉ TOULOUSE
Jean Jaurès

 UNIVERSITÉ
TOULOUSE III
PAUL SABATIER

 Université
de Toulouse

 ENSFEA
École Nationale Supérieure de
Formation des Ingénieurs Agronomes

 Centre Universitaire de l'Ariège

 Agri Nature
& Forêt
vic-en-Bigorre

18




Bilan des actions menées

Animation des contrats Natura 2000 ni-ni et forestiers

Période d'animation 2017-2018:

- **Communication sur ces contrats (contacts sur le terrain, article de presse, site internet)**
- **Diagnostic de terrain des enjeux potentiels :**
 - 135 sites prospectés
 - 54 sites présentent bien les enjeux du Docob
 - 15 sites passent les filtres des critères d'éligibilité

19




Bilan des actions menées

Animation des contrats Natura 2000 ni-ni et forestiers

Période d'animation 2017-2018:

- **Travail de hiérarchisation de ces sites**
- **Identification et définition de deux contrats potentiels pour de la réouverture de milieu**
 - « Lasbinals », Bor-et-Bar (propriétaire identifié, à contacter)
 - « Roc de Miramont », Centres (propriétaire(s) à identifier et contacter)

20




Bilan des actions menées

Animation des contrats Natura 2000 ni-ni et forestiers

Période d'animation 2017-2018:

- **Fruits du travail de communication :**
 - 2 autres propriétaires (commune de Saint-Christophe) ont pris contact → suite à donner pour étudier les possibilités de contractualisation



21





Bilan des actions menées

Animation des Mesures Agri Environnementales et Climatiques (MAEC)

Période d'animation 2016-2017:

- **Janvier 2017 :**
 - Rédaction et dépôt du PAEC
- **Mars 2017:**
 - Validation du PAEC.
 - Budget total de contractualisation :
319 000€



22




Bilan des actions menées

Animation des Mesures Agri Environnementales et Climatiques (MAEC)

- **Objectifs :**
 - Conserver ou adapter les pratiques liées au pâturage et/ou à la fauche et/ou à la fertilisation sur des parcelles naturelles de type parcours et prairies permanentes (y compris en zones humides)
- **Contrat MAEC :**
 - Durée de 5 ans
 - Volontaire
 - Début des contrats : mai 2017 ou 2018
 - Rémunération de 75 € à 183 € par hectare selon les mesures
- **Eligibilité :**
 - Plafond : 7600 € (transparence GAEC)
 - Pas de limite d'âge pour contractualiser
 - Minimum de 300€/an/exploitation
 - Surfaces répondant aux enjeux



23




Bilan des actions menées

Animation des Mesures Agri Environnementales et Climatiques (MAEC)

Période d'animation 2017-2018:

- **7 avril 2017 :**
 - Tenue de 2 réunions d'information
- **28 avril 2017 :**
 - Tenue d'une permanence
- **Montage des contrats (avec réalisation des diagnostics éco-pastoraux)**



24



Bilan des actions menées

Animation des Mesures Agri Environnementales et Climatiques (MAEC)

- **Bilan de la contractualisation MAEC 2017:**

MAEc contractualisée	Surface engagée (ha)	Montant sur 5 ans (€)	Nombre de contrats
HE01: Amélioration de la gestion pastorale	50,88	19 192,48	5
HE02: Gestion extensive des pâtures avec absence de fertilisation azotée	47,82	43 780,38	4
HE03: Gestion pastorale des prairies de fauche	56,33	21 247,87	6
HE04: Maintien des prairies naturelles de fauche sans fertilisation azotée avec ajustement du pâturage	72,16	66 069,70	6
HE08: Maintien de l'ouverture par élimination mécanique et gestion par le pâturage	1,20	681,66	1
Totaux	228,39	150 972,09	12

25



Bilan des actions menées

Animation des Mesures Agri Environnementales et Climatiques (MAEC)

- **Bilan de la contractualisation MAEC 2017:**

MAEc contractualisée	Surface engagée	Montant sur	Nombre de
Communes des exploitations ayant contractualisé en 2017 : Bor-et-Bar, Crespin, Jouqueviel, La Salvetat Peyralès, Lunac, Montirat, St-André-de-Najac			
Budget pour la contractualisation en 2018 : 168 028 €			
Totaux	228,39	150 972,09	12

26





Bilan des actions menées

Animation pour les actions non contractuelles : Ripsisylves

Période d'animation 2016-2017:

- Pré-repérage cartographique de secteurs à enjeux
- Réalisation et distribution d'un prospectus de sensibilisation



27




Bilan des actions menées

Animation pour les actions non contractuelles : Ripsisylves

Période d'animation 2017-2018:

- Repérage terrain de secteurs à enjeux
- Transmission des données au SMBVV




28




Bilan des actions menées

Animation pour les actions non contractuelles : CATVA
Cellule d'Assistance Technique aux Vieux Arbres

- Nouvel outil
- Objectifs:
 - Sensibiliser à la conservation des vieux arbres (d'aujourd'hui et de demain)
 - Pouvoir répondre aux sollicitations des propriétaires
 - Tisser un lien entre les différents acteurs autour des VA

29






Bilan des actions menées

Animation pour les actions non contractuelles : CATVA

Période d'animation 2016-2017:

- Prise de contact avec différents acteurs autour de l'arbre
 - Arbres, Haies et Paysages d'Aveyron, Ecole d'ingénieur de Purpan, Conservatoire du Châtaignier, de Rignac, CRPF Occitanie, ONF, Association A.R.B.R.E.S...
- Communication

30

Bilan des actions menées

Le territoire d'action de la CATVA :

Cellule d'Assistance Technique aux Vieux Arbres CATVA

Présentation

La CATVA est un nouvel outil opérationnel destiné à répondre à toutes vos sollicitations concernant les vieux arbres, que vous soyez exploitant(s) agricole(s), propriétaire foncier ou une collectivité. Elle assure un relais entre les différents acteurs autour de l'arbre.

Pourquoi nous contacter ?

Vous avez des questions sur les arbres, leur conservation, la faune qu'ils abritent ?
 Vous êtes élu au sein du site Natura 2000 et vous voulez gérer vos haies, votre bois et vos arbres pour de bon et durablement ?
 Vous ne connaissez pas les espèces de vos haies et vous aimeriez les découvrir ?
 Vous souhaitez organiser un événement ou une animation autour de l'arbre et de biodiversité ?

La CATVA est là pour tenter de répondre à vos interrogations, vous conseiller ou vous réorienter vers les professionnels concernés.

Bonne lecture !

Pour en savoir plus et/ou venir pas à contacter :
 Rural Concept
 Centre de la Région Occitane
 5 boulevard du 12ème RI
 12 036 RODEZ Cedex 9
 Chef de projet : Audrey FOUJOL
 05.65.73.76.84
 mail : audrey.fouj@rconcept.net

Vous pouvez adhérer à la CATVA pour recevoir nos informations. N'hésitez pas également à consulter la page internet de la CATVA :
<http://5.vallées.2000.fr/site-des-5-vallées/le-vieux-arbre>

Nous sommes en contact avec : Arbres, Haies et Paysages d'Aveyron; Aveyron Conservatoire du Châtagnier; Centre Régional de la Propriété Forestière Occitane; Châteauneuf-Aveyron; A.R.B.R.E.S.; El Purpan.

Logos: France, Europe, Natura 2000, rural concept, CATVA

31

Bilan des actions menées

Pourquoi conserver nos vieux arbres ?
 ... et encourager la vie des plus jeunes !

Du bois mort et des cavités

Il n'est pas évident de dire que les deux éléments qui rendent les vieux arbres si attractifs pour la biodiversité. Les cavités offrent de parfaits abris. Elles peuvent être creusées par les pics mais aussi se former suite à une blessure : chute d'une branche, foudroiement, maladie, ou encore suite à l'action de l'homme. Les différents stades de décomposition du bois mort sont autant de niches de vie pour de nombreux insectes et champignons.

Des chauves-souris

Certains espèces de chauves-souris se réfugient dans les cavités, fissures ou sous les écorces décollées des vieux arbres. C'est un repaire de choix : de nombreux insectes gravitent autour de ces arbres, offrant de copieux repas, et les alignements d'arbres forment de parfaits couloirs de chasse hâtifs.

Et bien d'autres...

Il est difficile de tous les citer ici tant les animaux, végétaux, champignons, lichens... sont nombreux à bénéficier d'un support, un abri ou de nourriture grâce aux vieux arbres.

Un intérêt paysager

Trouvent majestueusement seuls ou alignés pour former une haie ou encore vestiges d'anciens vergers classés d'histoire, les vieux arbres sont des éléments marquants de nos paysages et de leur histoire.

Un intérêt pour le sol

L'arbre apporte de la matière organique au sol (chute des feuilles, branches, mort des racines...) et nourrit ainsi la microflore qui y vit. Son réseau de racines structure le sol, le protège de l'érosion, dans les pentes, filtre l'eau et accueille de nombreux champignons mycorhiziens.

Des oiseaux

Les pics tambourinant le tronc avec leur bec sont à la recherche de larves d'insectes dans le bois ou bien en train de creuser une petite cavité qu'ils occuperont le temps de leur séjour dans le secteur. Une fois abandonnée, ces cavités sont très prisées par les mésanges ou les Sittaes torchepot, et bien d'autres !

Des insectes

Parmi la foule d'insectes qui gravite autour des vieux arbres, les saproxylophages (insectes « mangeurs de bois mort ») sont sans aucun doute ceux qui le sont le plus. Plusieurs espèces de coléoptères saproxylophages patrimoniales subsistent d'ailleurs en Aveyron grâce à la conservation des vieux arbres.

Logos: France, Europe, Natura 2000, rural concept, CATVA


32

 **Bilan des actions menées** 

Animation pour les actions non contractuelles : CATVA

Période d'animation 2017-2018:

- **29 octobre 2017: Stand lors de la Foire à la Châtaigne de Laguépie**
 - A permis d'échanger avec environ 75 personnes; 40 plaquettes de présentation de la CATVA distribuées, 20 prospectus sur les ripisylves, 13 contacts enregistrés

33

 **Bilan des actions menées** 

Animation pour les actions non contractuelles : CATVA

Période d'animation 2017-2018:

- **Création d'une exposition itinérante**
 - Le premier panneau, sur les relations sol – arbre a vu le jour, d'autres vont suivre




34

 **Bilan des actions menées** 

Assistance à l'application du régime d'évaluation des incidences
Période d'animation 2016-2017:

- Document de porter à connaissance



Période d'animation 2017-2018:

- Rédaction de la fiche de synthèse du site

35


 **Bilan des actions menées** 

Amélioration des connaissances et suivi scientifique 

Période d'animation 2016-2017:

Etude extension pour le Jaoul

- Prospections (4 jours)
 - Confirmer les limites amont et aval de la population Mûles perlières (*Margaritifera margaritifera*)
 - Suivi des densités de population
 - Évaluation de l'état de conservation de l'espèce (recrutement) et de l'habitat
- Rédaction d'un rapport
 - Évaluation de l'intérêt de l'extension du périmètre du site vers le bassin versant du Jaoul



36



Bilan des actions menées

Amélioration des connaissances et suivi scientifique

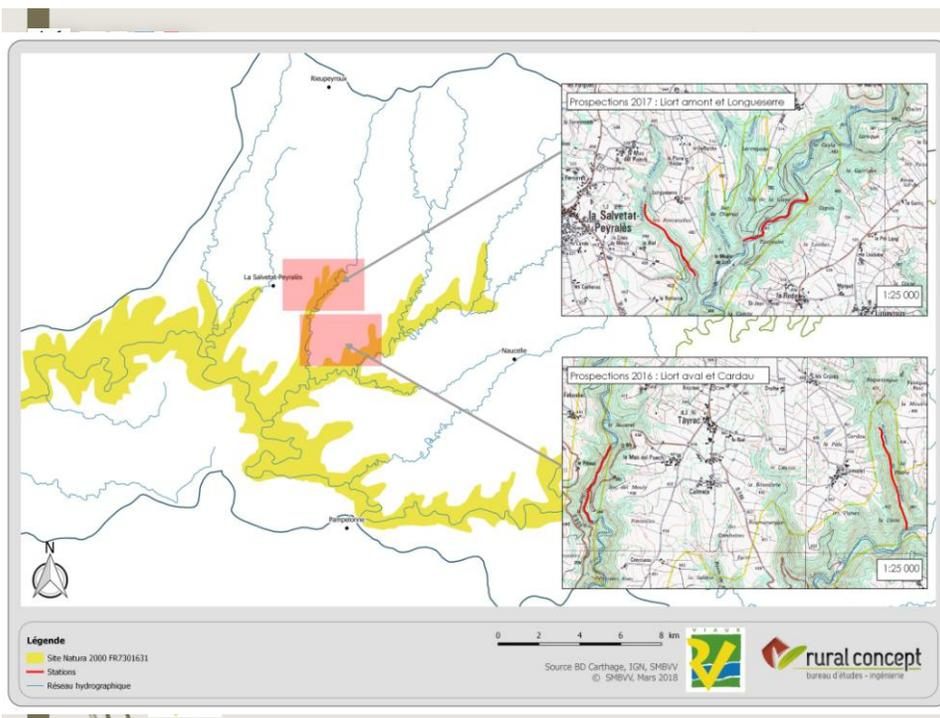


Suivi des espèces d'intérêt communautaire

- Ecrevisse à pattes blanches (*Austropotamobius pallipes*)
- Méthodologie :
 - Stations d'1km de long
 - Prospections entre 21h30 et 3h, d'aval vers l'amont
 - Comptage, estimation classe de taille, sexe, localisation GPS
- Prospections 2016 (2 nuits)
 - Ruisseau de Cardau (4487 ind/ha)
 - Liort aval (104 ind/ha)
- Prospections 2017 (2 nuits)
 - Ruisseau de Longueserre (1900 ind/ha)
 - Liort amont (227 ind/ha)
- Rédaction d'un rapport de synthèse



37





Bilan des actions menées

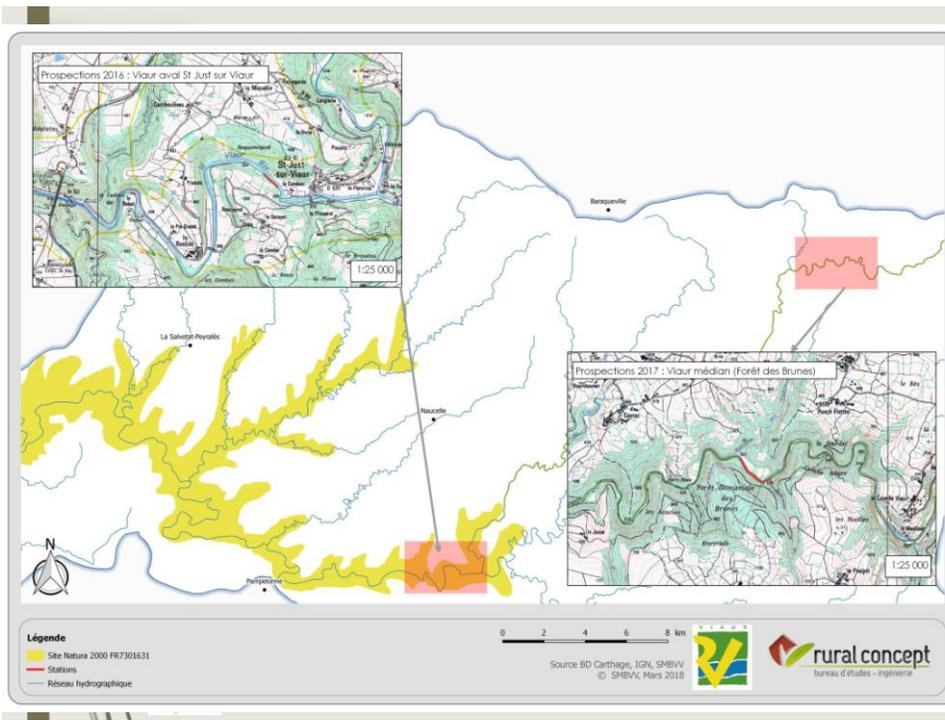
Amélioration des connaissances et suivi scientifique

Suivi des espèces d'intérêt communautaire

- Moule perlière (*Margaritifera margaritifera*)
- Méthodologie :
 - Prospections à l'aquascope d'aval vers l'amont
 - Stations globalement homogènes (largeur, profondeur, faciès), accessibles à pied
 - Comptage, estimation classe de taille, localisation GPS
 - Identification si possible des autres espèces
- Prospections 2016 (2 jours)
 - Viaur aval (12 individus)
- Prospections 2017 (2 jours)
 - Viaur médian (2 individus)
- Rédaction d'un rapport de synthèse



39



Bilan des actions menées
Information, communication et sensibilisation

- Alimentation du site internet (<http://5vallees.n2000.fr>)

The screenshot shows the website interface with logos for 'Agence Française pour la Biodiversité' and 'Rural Concept'. The main banner features a butterfly and the text 'Vallées du Tam, de l'Aveyron, du Viour, de l'Agout et du Gijou - Natura 2000 - 5 vallées'. Navigation buttons include 'Découvrir Natura2000', 'Site des 5 vallées', and 'Infos pratiques'. A sidebar on the left lists 'Site des 5 vallées', 'Carte interactive', and 'L'Aveyron'. The main content area is titled 'Vue du site' and includes a search bar and a 'Rechercher' button.

Bilan des actions menées
Information, communication et sensibilisation

- Parution d'articles de presse


The collage includes several newspaper clippings and a website screenshot. One clipping from 'L'ALPHEC' is titled 'Natura 2000 sur le site de la vallée du Viour Environnement. 23 communes concernées'. Another clipping from 'L'ALPHEC' is titled 'Natura 2000 «5 vallées» Un nouveau site internet'. A third clipping from 'L'ALPHEC' is titled 'Vallée du Viour Mise en place de contrats Natura 2000'. A fourth clipping from 'L'ALPHEC' is titled 'Nouvelles mesures agro-environnementales'. The website screenshot shows a map of the region and the text 'Natura 2000 «5 vallées» Un nouveau site internet'.

 **Bilan des actions menées** 

Information, communication et sensibilisation

Période d'animation 2017-2018:

- **Poster de présentation du site**




43

 **Bilan des actions menées** 

Information, communication et sensibilisation

Période d'animation 2017-2018:

- **Lettre d'info n°1**



44

Fiche d'identité Site Natura 2000 « Vallée du Viaur »



Quelques chiffres :
9 300 ha - 132,5 km de linéaire du Viaur - 34 communes - 3 départements

Description :
Le site comprend le cours du Viaur depuis la retenue de Pont-de-Salars, sur le plateau du Lézou, jusqu'au lieu-dit Puechagu (commune de Camjac), dans le Ségala. Là, le site s'élargit aux versants boisés de la vallée du Viaur et de ses principaux affluents, jusqu'à la confluence avec l'Aveyron.

Habitats remarquables :
Végétations aquatiques et des bords de cours d'eau, forêts alluviales, landes, prairies de fauche et végétation des pentes rocheuses.

Especies remarquables :
Mante perlée, Ecrevisse à pattes blanches, Grand capricorne, Lacane cerf-volant, Ecaïlle chinée, Loure d'Europe, cinq espèces de chauves-souris, quatre espèces de libellules et trois espèces piscicoles.

Principales menaces :
Modification de l'hydrologie du cours d'eau, pollutions de l'eau, fermeture des milieux ouverts et versants.




Démarche Natura 2000 : qui peut agir et comment ?

Acteurs	Critères d'éligibilités	Engagement	Enjeux
Je suis agriculteur	Mes parcelles sont déclarées à la PAC Mes parcelles ne sont pas déclarées à la PAC	MAFC	Amélioration de la qualité des cours d'eau et maintien de la pie grièche à tête rousse
Je suis propriétaire privé ou public	J'ai un vieux boisement > 0,5 Ha (carrés, bouquets, arbres isolés) J'ai un ancien tergoir des haies, un alignement d'arbres, une ripisylve, une berge nue, une pelouse ou prairie naturelle en voie de fermeture	Contrat forestier Contrat "ni ni" ni forestier - ni agricole	Maintien des populations de chauves-souris et des coléoptères saproxyliques Valorisation et restauration de milieux dégradés
Je suis un particulier ou une commune	J'ai des envies et des remarques	Mesures non-contractuelles (journées thématiques, animations...)	Découverte et sensibilisation

Des mesures agro-environnementales et climatiques (MAEC) pour préserver le patrimoine éco-pastoral :

Un Projet Agro-Environnement et climatique a été ouvert sur le site Natura 2000 de la Vallée du Viaur pour les années 2017 et 2018. Grâce à ce projet, les agriculteurs ont la possibilité de contractualiser des MAEC. En fonction de leur nature, ces mesures proposent différents cahiers des charges pouvant impliquer le respect de chargement ou bien de plans de gestion pastoral et/ou la mise en place de gerboiyage etc. Ciblent les prairies permanentes éligibles du site, leur but est de favoriser une agriculture respectueuse des enjeux agro-environnementaux locaux. D'une durée de cinq ans, ces contrats offrent une rémunération variant de 75€ à 180€ par hectare.

En 2017, douze agriculteurs du territoire ont décidé de s'investir dans le dispositif en engageant au total plus de 225 ha.

Pour plus d'informations, rendez-vous aux réunions de présentation le vendredi 6 avril :
- à 10 h à la mairie de Pampelonne,
- à 14 h 30 à la salle des fêtes de Lescure-Jaoul.
Ou bien contacter David GALBERT et Anne-Sophie SOULIE au 05.65.73.76.76

Natura 2000 était à la Foire à la Châtaigne !

Un stand Natura 2000 est venu à la rencontre des visiteurs de l'édition 2017 de la Foire à la Châtaigne de Lagupélie ! Il s'y était pas tant question de la châtaigne mais plutôt du Châtaignier dont le site compte bon nombre de vieux spécimens.

Ces arbres remarquables sont, en plus d'un témoignage de l'histoire de la vallée, un habitat indispensable à plusieurs espèces remarquables du site tels que les coléoptères saproxyliques (Grand capricorne et Lacane cerf-volant) et certaines chauves-souris (Murin de Bechstein et Barbastelle d'Europe).



Des outils de communication à votre disposition:

Un site internet pour en savoir plus sur la démarche Natura 2000, sur le périmètre du site, les espèces et habitats d'intérêt communautaire qu'il accueille et pour suivre les actualités de l'animation du site.

Vallées du Tarn, de l'Aveyron, du Viaur, de l'Agout et du Gijou Natura 2000 - 5 vallées

Sont disponibles en téléchargement sur ce site et en version imprimée sur demande, plusieurs documents, dont :

- Un poster de réhabilitation du site et ses espèces emblématiques
- Une exposition de plusieurs panneaux sur les vieux arbres est en cours de création et sera mise à disposition gratuitement sur demande.
- Le premier panneau a vu le jour et concerne le lian entre l'arbre et le sol !
- Un livret sur la Mante perlée, espèce méconnue et étonnante !

Pour en savoir plus n'hésitez pas à contacter les structures suivantes :

DREAL de Midi-Pyrénées
1 rue de la cité administrative
BP 80002
31 074 TOULOUSE Cedex 9
05.61.38.30.00

DOT du Tarn
Services eau, hygiène, environnement et sécurité
Pôle risques, eau, biodiversité et environnement
19 rue de Cléron
81013 ALZE Cedex 09
05 61 27 50 01

Rural Concept
Carrefour de Populcaire
5 boulevard du 122ème RI
12 026 ROZEE Cedex 9
Chargé de mission animation :
Marion BOUTIN - 05.65.73.76.83

Site de la DREAL Occitanie
<http://www.occitanie.developpement-durable.gouv.fr>
Le portail Natura 2000 du Ministère de l'écologie
<http://natura2000.fr>
Crédit photos et illustrations :
Bureau d'étude Rural Concept

Pour plus d'informations rendez-vous sur le site :
<http://5vallees.natura2000.fr/site-des-5-vallees-le-viaur>




Lettre NATURA 2000

N°1 Février 2018

Site de la Vallée du Viaur

Sommaire de la lettre :

- Fiche d'identité du site
- Démarche Natura 2000 : qui peut agir et comment ?
- Point info sur les MAEC
- Natura 2000 était à la Foire à la châtaigne !
- Des outils de communication à votre disposition
- Contacts





Bilan des actions menées

Information, communication et sensibilisation

Période d'animation 2017-2018:

- **Rédaction d'une plaquette sur les espèces emblématiques**
- A5, 8 pages
- N°1 : La Moule perlière



47




Bilan des actions menées

Information, communication et sensibilisation

Période d'animation 2017-2018:

- **A venir, le 27 mars 2018 :**
Intervention auprès des lycéens



48




Bilan des actions menées

Mise à jour du formulaire standard de données (FSD)

- **Mise à jour à l'échelle des « 5 vallées »**
- **Concernant le territoire du Viaur:**
 - Ajout des 4 espèces d'odonates: Cordulie splendide, Cordulie à corps fin, Gomphe de Graslin et Agrion de Mercure
 - Ajout du Murin de Bechstein
 - Ajout de 2 habitats: Rivières avec berges vaseuses du *Chenopodium rubri* p.p. et du *Bidention* p.p. (3270) et Roches siliceuses avec végétation pionnière du *Sedo-Scleranthion* ou du *Sedo albi-Veronicion dillenii* (8230)

49




Ordre du jour

- ❖ Rappel sur le site Natura 2000
 - Son patrimoine naturel
 - Les enjeux, objectifs et moyens
- ❖ Bilan de l'animation 2017
- ❖ Proposition d'animation 2018-2019
- ❖ Questions diverses

Site Natura 2000 FR7301631 – Vallée du VIAUR



Caloptéryx occitan

50




Proposition d'animation

- **Actions contractuelles**
 - Contrats N2000 :
 - Poursuivre les actions de contact/démarchage
 - Mettre en place un contrat
 - MAEC :
 - Seconde vague de contractualisation
 - Suivi des contrats
- **Animation actions non contractuelles**
 - Cellule d'assistance technique Vieux Arbres :
 - Assistance si sollicitations,
 - Poursuivre création exposition itinérante.
- **Assistance à l'application du régime d'évaluation des incidences**
 - Veille + communication

51




Proposition d'animation

- **Amélioration des connaissances et suivi scientifique**
 - Prospections écrevisses
 - Prospections Odonates
- **Rédaction d'article, publication d'information**
 - MAJ Site internet, Articles
 - Lettre d'information
 - Livret « Espèces emblématiques » n°2
- **Actions de sensibilisation**
 - Organisation d'un chantier participatif
- **Participation à la vie du réseau Natura 2000**
- **Gestion administrative**
- **Elaboration programme n+1**

52



Merci de votre attention

Des questions ?

Des remarques ?

Des propositions ?

Contact :

Rural Concept

Marion BOUTIN

☎ : 05 65 73 76 83

✉ : marion.boutin@adasea.net